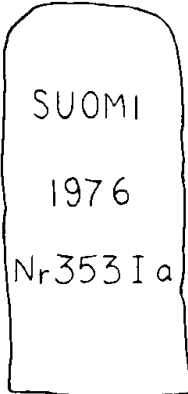
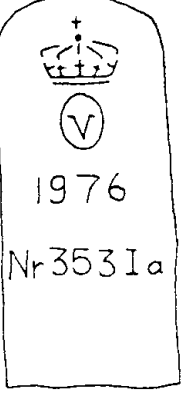
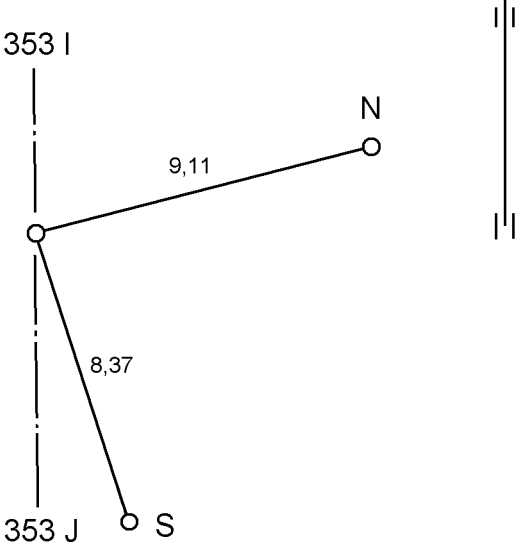


Grenseoppgangen Norge – Finland 2000
Suomen – Norjan Valtakunnanrajankäynti 2000

Grensemerkebeskrivelse
Rajamerkkipöytäkirja

Riksrøys/utligger/skilt Rajapyykki/rajaviitta/kyltti	353Ia	Oppført Rakennusvuosi	1976	Navn Nimi			
Norsk kartblad 1:50 000 Norjal. Karttalehti	2333 II	Finsk kartblad 1:20 000 Suomal. karttalehti	4822 10	Riksgrensekartblad Valtakunnanrajan karttalehti	37		
Koordinater/Koordinaatit				Høyde/Korkeus			
Markering Kohde	X	Y	System Järjestelmä	Sone Kaista	H	System Järjestelmä	Høydereferanse Kohde
Røys Pyykki	7676602,95	572577,84	EUREF89	35	207,12	NN1954	Topp bolt
Bolt S Varmistusp. S	7676595,01	572580,47	EUREF89	35	207,35	NN1954	Topp bolt
Bolt N Varmistusp. N	7676605,54	572586,57	EUREF89	35	207,66	NN1954	Topp bolt
Røys Pyykki					206,97	N60	Pultin yläpinta
Bolt S Varmistusp. S					207,20	N60	Pultin yläpinta
Bolt N Varmistusp. N					207,52	N60	Pultin yläpinta
Nærmeste grensemerke Viereisiin rajamerkkeihin			Hjertesteinens inskripsjon Merkinnät sydänkiivessä				
Nr./N:o	Retning/Suunta (g)	Avstand/Etäisyys (m)	Finsk/Suomi		Norsk/Norja		
353I	398,627	3861,2					
353J	198,628	1989,0					
Arbeid utført ved denne grenseoppgangen Tässä rajankäynnissä suoritettut työt			Grensemerkets høyde Rajamerkin korkeus		1,40	Omkrets ved foten Pohjan ympärys	
Andre markeringer Muita merkkejä lähellä			Skisse Varamerkkipiirros				
Merknader Huomautuksia							
Messingbolt i røysas sentrum. Messinkinen keskuspultti pyykin alla.							