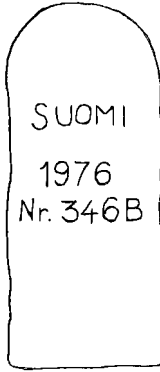
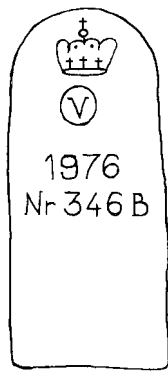
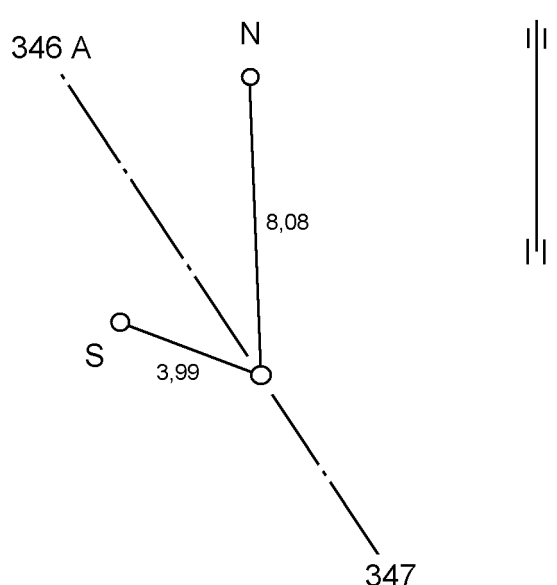


Riksrøys/utligger/skilt Rajapyykki/rajaviitta/kyltti	346B	Oppført Rakennusvuosi	1976	Navn Nimi	Leaibejohka		
Norsk kartblad 1:50 000 Norjal. Karttalehti	2234 I	Finsk kartblad 1:20 000 Suomal. karttalehti	3943 01	Riksgrensekartblad Valtakunnanrajan karttalehti	33		
Koordinater/Koordinaatit				Høyde/Korkeus			
Markering Kohde	X	Y	System Järjestelmä	Sone Kaista	H	System Järjestelmä	Høydereferanse Kohde
Røys Pyykki	7760561,58	542360,39	EUREF89	35	146,08	NN1954	Fot røys
Bolt S Varmistusp. S	7760562,93	542356,64	EUREF89	35	146,20	NN1954	Topp bolt
Bolt N Varmistusp. N	7760569,63	542359,85	EUREF89	35	147,16	NN1954	Topp bolt
Røys Pyykki					145,93	N60	Pyykin pohja
Bolt S Varmistusp. S					146,05	N60	Pultin yläpinta
Bolt N Varmistusp. N					147,01	N60	Pultin yläpinta
Nærmeste grensemerke Viereisiin rajamerkkeihin			Hjertesteinens inskripsjon Merkinnät sydänkiivessä				
Nr./N:o	Retning/Suunta (g)	Avstand/Etäisyys (m)	Finsk/Suomi		Norsk/Norja		
346A	361,740	2829,7					
347	161,711	3730,5					
Arbeid utført ved denne grenseoppgangen Tässä rajankäynnissä suoritettut työt			Grensemerkets høyde Rajamerkin korkeus		1,20	Omkrets ved foten Pohjan ympärys	
Andre markeringer Muita merkkejä lähellä			Skisse Varamerkkipiros				
Merknader Huomautuksia							
Messingbolt i røysas sentrum. Messinkinen keskuspultti pyykin alla.							